

ΕΦΗΜΕΡΙΣ ΤΗΣ ΚΥΒΕΡΝΗΣΕΩΣ

ΤΗΣ ΕΛΛΗΝΙΚΗΣ ΔΗΜΟΚΡΑΤΙΑΣ

EN AGHNAIX TH: 14 OKTΩBPIOY 1981

TEYXOX TETAPTON

APIBMOZ ФYAAQY 573

TEPIEXOMENA

ΑΠΑΛΛΟΤΡΙΩΣΕΙΣ

ΑΠΟΦΑΣΕΙΣ

Περὶ ἀναγκαστικῆς ἀπαλλοτριώσεως ἐκτάσεως στὴν περι- οχὴ τοῦ Νομοῦ Κορινθίας, γιὰ τὴν ιὲρυση διομηχανικῆς μονάδος ὑπὲρ καὶ μὲ ἐαπάνη τῆς ΑΕΒΕ «Ι. ΜΠΗ-	
$ ext{TPO}\Sigma$	ı
Περί μερικής άνακλήσεως τής άπαλλοτριώσεως που κη-	
ρύχθηκε μὲ τὴν Δ.14003/9019/21.12.1967 (ΦΕΚ 3/	
13.1.68 τ.Δ'.) κοινή ὑπουργική ἀπόφαση	2
Περὶ ἀναγκαστικῆς ἀπαλλοτριώσεως ἐκτάσεως ποὺ δρί-	
σκεται στὴν περιοχὴ τοῦ Νομοῦ Αχαίας, γιὰ τὴν ἐπέ-	
κταση τοῦ δανειοθαλάμου Βουπρασίου	•
Περί δεδαιώσεως της αυτοδικαίας ανακλήσεως της άπαλ-	
λοτριώσεως που κηρύχθηκε δυνάμει της κοινής υπουργι	
κῆς ἀποράτεως Δ. 1043/812/28.2.1979 (ΦΕΚ 169/	
16.3.1979 τ.Δ') δπως συμπληρώθηκε με την Δ.6715/	
= 10.0.1373.732.0005.0005.3378.772007480.000.0007.23.01207	
5143/N.15387/17.12.80 (ΦΕΚ 71/9.2.81 τ.Δ') χοι-	
νῆς ὑπουργικῆς ἀποφάσεως	4
Περί ἐπιχυρώσεως τῆς ἀπὸ 30 Ἰουλίου 1981 ἐκθέσεως	
της Επιτροπης καθορισμού των ορίων του αίγιαλου καί	
παραλίας καὶ τοῦ συνοδεύοντος αὐτὴν τοπογραφικοῦ δια-	
- Υράμματος τη θέση «Poditoeς» της κτηματικής περι-	2
φέρειας τοῦ Δήμου Σαμίων	٠

ANAKOINQYEIY

Περί - παρακαταθέσεως διά του ύπ' άριθ. 641224 τῆς ...8.10.81 καθορισθείσης οριστικής αποζημιώσεως ε: 🔐 άπαλλοτρίωσιν εἰς Κότσινα Λήμνου.... ..

ΠΟΛΕΟΔΌΜΙΑ

- A I A T A F M A T A

Περί χαθορισμού των δρών και περιορισμών δομήσεως έγκριθέντος χώρου πρός ανέγερτιν Σχολείου είς περιοχήν τοῦ ρυμοτομικοῦ σχεδίου Θεσσαλονίκης.... ...

Περί τροποποιήσεως ένίων όρων καί περιορισμών βομήείνοσε οίχοπέδων τινών του ρυμοτομικού σχεδίου Βάρης

Περί τροποποιήσεως τοῦ ἀπὸ 14.12.1970 Δ/τος «περί 👫 ανάη επείμετης τουν όξουν κας περιοριστίον βούτμετος τουν ... οίκοπόδων του ρυμοτομικού σχεδίου Άγίας Παραπαευής .. (ΦΕΚ 300/Δ).... 9

로 보고 되는 것.

Περί ἐπισπεύσεως ἀπὸ τὸ Δημόσιο γιὰ την ἐφαρμογή τοῦ έγχεχριμένου σχεδίου πόλεως Άθηνων στίς όδους Ξενο-

πούλου—Καμπούρογλου ληνορώσων					
Περὶ ἐπισπεύσεως ἀπὸ τὸ ἐγκεκριμένου εχεἰου π	$\Delta \tau_i$	ιόσιο γιο	κ την	έφαρμογ	ὴτοῦ
Ριανκούρ. Πάγκα Γε περιοχή Γηροκομείου	eony:	άνου κα	αὶ Λα	αχαρίδου.	στήν

ΑΠΑΛΛΟΤΡΙΩΣΕΙΣ

ANDDAXEIX

'Asis. B.1793/2872

(1)

Περί ἀναγκαστικής ἀπαλλοτριώσεως ἐκτάσεως στὴν περιοχή του Νομού Κορινδίας, για την ίδρυση διομηχανικής μονάδος ὑπὲρ καὶ μὲ δαπάνη τῆς Α.Ε.Β.Ε. «Ι. ΜΠΗΤΡΟΣ».

OI LUOLLLOI OIKONOMIKΩN ΚΑΙ ΒΙΟΜΗΧΑΝΙΑΣ ΚΑΙ ΕΝΕΡΓΕΙΑΣ

Έχοντας ὑπόψη:

1. Τὶς διατάξεις τοῦ Ν.Δ. 797/1971 «περὶ ἀναγκαστικων άπαλλοτριώδεων», σε συνδυατμό με τίς διατάξεις τοῦ Β. Δ/τος άριδ. 139/1971 «περί τῆς άρμοδιότητος τῶν νομαρχών πρός χήρυξιν άναγκασπικών τινων άπαλλοτριώσεων». 2. Τις διατάξεις του N. 4171/1961 «περὶ λήψεως μέτρων διά την υποδοήθησιν της αναπτύξεως της Οίκονομίας της Χώρας», ἀποφασίζουμε:

Κηρύσσουμε τὴν ἀναγκαστική ἀπαλλοτρίωση λόγω δημέσιας ωςέλειος και είδικότερα γιὰ τὴν ίδρυση τῆς Βιομηχα-νικῆς μονάδας ἐπεξεργασίας ἐν ψυχρῷ καὶ μορφοποιήσεως προϊόντων σιδήρου καὶ χάλυδος σὲ τελικὰ προϊόντα, ἐκτάσεως έμδαδού 70.582 μ² που δρίσκεται στην περιοχή «Άρμυρας» Περαχώρας του Νοιιου Κορινθίας και φαίνεται με τά στοιχεία Β-Γ-Δ-Ε-Ζ-Η-Θ-Ι-Κ-Λ-Μ-Ν-Ξ-0— Π —P— Σ —T— Z'—H'— Θ' — Θ'' —I'—K'— Λ' — -M'-N'-A'-B'-Γ'-Δ'-E'-B στο από Όκτωερίου - 1980, ὑπὸ κλίμακα 1:500, κτηματολογικό διάγραμμα καὶ στὸν έπ' αύτου κτηματολογικό πίνακα του Αγρον. Τοπογρ. Μη-Υχανικού Πέτρου Νικολαίδη, θεωρημένο από τον Διευθυντή του Υπουργείου Βιομηχανίας και Ένεργείας Απ. Γεωργακόπουλο στὶς 28.7.1981.

 Σ τὴν ἔκταση ποὺ ἀπαλλοτριώνεται δὲν περιλαμεάνονται: α) Τὸ ἀγροτεμάχιο μὲ στοιχεῖα $A''-B''-\Delta''-\Gamma''-A''$ ίδιομτησία της Α.Ε.Β.Ε. «Ι. ΜΠΗ/ΓΡΟΣ» καὶ β) ή έκταση ποὸ ἐμπίπτει στὴ ζώνη τοῦ αἰγιαλοῦ καὶ τῆς παραλίας ὑπὸ στοιχεῖα $\sigma' = \varphi' = A7 - \sigma'$, $\varphi'' = \varphi'' = A5 - \alpha5 - \varphi''$ καὶ $N = N = A3 - A4 - \varphi''' = \varphi'' = N$.

N-N:-A3-A4-9'''

Στήν έκταση που άπαλλοτριώνεται προβάλλουν δικαιώματα πυριότητος οί: 1) Μενέλαος Κυριάπης. 2) Γεώργιος Κυριάνης, κ.λπ.

Ή ἀπαλλοτρίωση κηρώσσεται ὑπὲρ καὶ μὲ ἐσπάνη τῆς Α.Ε.Β.Ε. «Ι. ΜΠΗΤΡΟΣ» Προϊόντα Σιδήρου και Χάλυόος, που έδρεύει στὸν Πειραιᾶ (᾿Ασκληπιοῦ 11).

Ή ἀπόραση αυτή νὰ δημοσιευθεί στην Ψρημερίδα τῆς Κυδερνήσεως.

Αθήναι, 28 Σεπτεμέριου 1981

OI YROYPFOI

OIKONOMIKON MIATIAANE EBEPT CIONHXANIAS KAI ENEPTEIAS

ETEMANOE MANOE

'Αριθ. Δ.5646/2892

(2)

Περί μερικής άνακλήσεως της άπαλλοτριώσεως πού κηρύχθηκε με την Δ. 14003/9019/21.12.1967 (ΦΕΚ. 3/ 13.1.68 τ. Δ΄) κοινή Υπουργική ἀπόραση.

ΟΙ ΥΠΟΥΡΓΟΙ ΟΙΚΟΝΟΜΙΚΩΝ ΚΑΙ ΔΗΜΟΣΙΩΝ ΕΡΓΩΝ

Έχοντας ὑπόψη:

- 1. Τις διατάξεις του άρθρου 2α του κωδικοποιημένου Α.Ν. 1731/1939 «περὶ ἀναγκαστικῶν ἀπαλλοτριώσεων».
- 2. T_{iv} Δ. 14903/9019/21.12.1967 (ΦΕΚ. 3/13.1. 1968 τ. Δ.΄) κοινή ἀπόρασή μας μὲ τὴν ὁποία κηρύχθηκε ἀναγκαστική ἀπαλλοτρίωση, ἐκτάσεως γιὰ τὴν κατασκευή τῆς Ἐθνικῆς όδοῦ Πλατάνου — Χανίων — Ἡρακλείου — Σητείας.
- 3. Τὸ 17449/19.6.1981 ἀντίγραφο τροπλοτύπου είσπράξεως του Δημοσίου Ταμείου Ρεθύμνου από το όποιο προκύπτει ότι ή ἀποζημίωση που καθορίσθηκε με την Α. 1463/ 253/28.1.1981 ἀπόραση τοῦ Υπουργοῦ τῶν Οἰκονομικῶν γ à τὸ ἀριθ. 78 ἀχίνητο τοῦ οἰχείου χτηματολογικοῦ διαγράμματος καὶ πίνακος, ἐπιστράρηκε ἐμπροθέσμως στὸ Δημόσιο.

4. Το 17959/25.6.1981 ἀντίγραφο τριπλοτύπου είσπρά-Εεως του Δημοσίου Ταμ-ίου Ρεθύμνου από τὸ όποιο προκύπτει ότι ή αποζημίωση που καθορίσθηκε με την Δ. 3273/ 1608/29.5.1981 ἀπόραση του Υπουργού των Οἰκονομικών για το άριθ. 54 ακίνητο του οίκείου κτηματολογικού διαγράμματος καὶ πίνακος, ἐπιστράφηκε ἐμπροθέσμως στὸ Δημόσιο, ἀποφασίζουμε:

'Ανακαλούμε μερικώς την αναγκαστική απαλλοτρίωση που κιρύγθηκε με την Δ. 14003/9019/21.12.1967 (ΦΕΚ. 3/13.1.68 τ. Δ.΄) κοινή ἀπόφασή μας καὶ συγκεκριμένα μόνο ώς πρὸς τὴν ἔχταση χιλίων τετραχοσίων $(1.400)~{
m M}^2$ ποὺ ἀποτελ·ίται ἀπὸ ἐχτάσεις $985~{
m M}^2$ χαὶ $415~{
m M}^2$ χαὶ φαίνεται με εριθμούς κτηματοτεμαχίων 73 καὶ 54 ἀντιστοίγως στὸ Α. 35-Τ. 10/6.10.77 κτηματολογικό διάγραμμα τῆς μηχανικού Ειρήνης Μενεγάκη καὶ στὸν ἀντίστοιχο κτηματολογικό πίνακα, θεωρημένα στίς 6.10.1977 άπο τον Προϊστάμενο της 2ης ΔΕΚΕ !Ηρακλείου Γ. Πρατικάκη, γιατί έν πρόκειται ή έκταση αυτή λά χρησιμοποιηθεί για τον σχοπό που άπαλλοτριώθηχε...

Π απόφαση αυτή να δημοσιευθεί στην Ερημερίδα της Κυδτρνήσεως.

- Αθήναι, 30 Σεπτεμέριου 1981

OI YROYFEOL

OIKONOMIKON MIATIAAHE EBEPT

AHMOZION EPPON

TZANNHE TZANMETAUME

Άριθ. Δ. 5694/2910

(3)

 Π ερὶ ἀναγκαστικῆς ἀπαλλοτριώσεως ἐκτάσεως ποὺ δρίσκεται στην περιοχή του Νομού 'Αχαίας, γιά την ἐπέκταση τοῦ δανειοθαλάμου Βουπρασίου.

OI YHOYPIOI ΟΙΚΟΝΟΜΙΚΩΝ ΚΑΙ ΔΗΜΟΣΙΩΝ ΕΡΓΩΝ

Έχοντας ὑπόὑη:

1. Τὶς διατάξεις τοῦ Ν. Δ/τος 7.97/71 «περὶ ἀναγκαστιχών ἀπαλλοτριώσεων» σὲ συνδυασμό μὲ τὶς διατάξεις τοῦ Β. Δ/τος 139/7il «περί της άρμοδιότητος τῶν Νομαρχῶν πρός κήρυξιν άναγκαστικών τινων άπαλλοτριώσεων».

2. Τὶς διατάξεις τοῦ ἄρθρου 23 τοῦ ἀπὸ 25 Νοεμβρίου 1929 Διαπάγματος «περὶ χωδικοποιήσεως τῶν περὶ κατα σκευῆς καὶ συντηρήσεως όδῶν κειμένων διατάξεων», ἀποφασίζουμε:

Κηρύσσουμε την άναγκαστική άπαλλοτρίωση λόγω δημόσιας ωφέλειας καὶ εἰδικόπερα γιὰ τὴν ἐπέκταση τοῦ δανειοθαλάμου Βουπρασίου ἀπὸ τὸ ὁποῖο θὰ ληφθοῦν δάνεια γιὰ τὴν κατασκευὴ ἐπιχωμάτων τῆς Ν.Ε.Ο. Πατρῶν Πύργου, έκτάσεως συνολικού έμβαβού 57.084 μ² πού ερίσκεται στην περιοχή του Νομού Αχαίας και φαίνεται περικλειομένη μὲ κόκκινη γραμμή καὶ μὲ τὰ στοιχεία $A-B-\Gamma-\Delta-E-Z-H-\Theta-I-K-\Lambda-M-N-\Xi-E$ O — Π — Ρ — Σ — Α στὸ ἀπὸ 22.10.1980 ὑπὸ κλύμακα 1:1000 κτηματολογικό διάγραμμα καὶ στὸν ἐπ' αὐτοῦ κτηματολογικό πίνακα τοῦ Νομ/κοῦ Κων. Πεισμόπουλου, Θεωρημένα άπὸ τὸν Προϊστάμενο τῆς 8ης Περ. Ύπηρ. Δημ. Έργων 'Αναπληρωτή Γεν. Δ/ντή 'Αλέξανδρο Συμπέθερο στὶς 20.4.1981.

Στήν έκταση που άπαλλοτριώνεται προδάλλει δικαιώματα χυριότητος ή Κοινότητα Μετοχίου.

Ἡ ἀπαλλοτρίωση κηρύσσεται ύπὲρ τοῦ Δημοσίου καὶ μὲ **ε**απάνη του, που θά άντιμετωπισθεί άπο τὶς πιστώσεις γιὰ έργα Δημοσίων: Έπενδύσεων, άρμοδιότητας του Υπουργείου Δημοσίων Έργων (έργο ἀριθ. 7571013/τῆς ΣΑΕ 8171/ 1/81).

Ή ἀπόραση αυτή να δημοσιευθεί στην Έρημερίδα τῆς Κυδερνήσεως.

'Αθήναι, 30 Σεπτεμέριου 1981

: MIATIAAHE EBEPT TZANNHI TZANNETAKHI

'Αριθ. Δ.5645/2893

Περί δεδαιώσεως της αυτοδικαίας άνακλήσεως της άπαλλοτριώσεως που κηρύχθηκε δυνάμει της κοιγής Υπουργιαῆς ἀποράσεως Δ. 1043/812/28.2.1979 ηΦΕΚ 169/16. 3.1979 τ. Δ'), δπως συμπληρώθηκε μὲ τὴ Δ . 6715/5143/N. 15387/17.12.80 (ΦΕΚ 71/9.2.81 τ. Δ') κ.5.ά.

οι γπογριοι ΟΙΚΟΝΟΜΙΚΩΝ ΚΑΙ ΔΗΜΟΣΙΩΝ ΕΡΓΩΝ

1. Τις διατάξεις των παρ. Ι και 4 του άρθρου 11: του Ν. Δ/τος 797/1971 «περί αναγκαστικών απαλλοτριώσεων». 2. Ττν κοινή Υπωργική ἀπόραση Δ. 1043/812/28.2.79 (ΦΕΚ 169/16.3.79 τ. Δ') «περὶ ἀναγκαστικῆς ἀπαλλοτριώσεως στην περιοχή του Νομού Αρτης έκτάσεως για την κατατκευή της Έθνικης όδου Αρτης — Τρικάλων (Τμή-ματος Καψάλων Γέρυρας Γκούρα), όπως συμπληρώθηκε με τη Δ. 6715/5143/N. 15387/17.12.80 (ΦΕΚ 71/9.2.81 τ. Δ΄) ποινή Υπουργική ἀπόφαση, δεδαιώνουμε:

"Ότι ή άναγκαστική άπαλλοτρίωση που κηρύχθηκε με τήν κοινή Υπουργική άπός αση Δ. 1043/812/28.2.1979 (ΦΕΚ 169/16.3.1979 τ. Δ΄), γιὰ τὴν κατασκευὴ τῆς Ἐθνικῆς δὲοῦ ᾿Αρτης — Τρικάλων (τμήματος Καψάλων — Γέρυρας Γκούρα), ὅπως συμπληρώθηκε μὲ τὴ Δ. 67/15/51/43/Ν. 15387/17/12.80 (ΦΕΚ 71/9.2.81 τ. Δ΄) κοινὴ Ὑπουργικὴ ἀπόραση, ἀνακλήθηκε αὐτοδικαίως λόγω μὴ ἐμπροθέσμου συντελέσεώς της.

'Η πράξη αὐτή νὰ δημοσιευθεί στὴν Ἐρημερίδα τῆς Κυδερνήσεως.

Αθήναι. 30 Σεπτεμέρίου 1981

OI YROYPFOI

ΟΙΚΟΝΟΜΙΚΩΝ ΜΙΛΤΙΑΔΗΣ ΕΒΕΡΤ ΔΗΜΟΣΙΩΝ ΕΡΓΩΝ

TZANNHE TZANNETAKHE

'Ар. Б.Ф. 3797

(5)

Περὶ ἐπικυρώσεως τῆς ἀπὸ 30 Ἰευλίου 1981 ἐκθέσεως τῆς ἸΕπιτρεπῆς καθερισμεῦ τῶν ὁρίων τοῦ αἰγιαλοῦ καὶ παραλίας καὶ τοῦ συνεδεύοντος αὐτὴν τεπογραφικοῦ διαγράμματος στὴ θέση «Ροδίτσες» τῆς κτηματικῆς περιφέρειας τοῦ Δήμου Σαμών.

Ο ΝΟΜΑΡΧΗΣ ΣΑΜΟΥ

Έχοντας ὑπόψη:

- 1. Τλς διατάξεις του Ν. 3200/1955 «περὶ Διοικητικῆς Άποκεντρώσεως», σὲ συνδυασμό μὲ τὸ Ν.Δ. 532/1970, τὸ Β.Δ. 712/1970 καὶ τὸ Ν.Δ. 950/1971.
- 2. Τὶς ἐιατάξεις τοῦ ἀπὸ 11/12.11.1929 Π.Δ. «περὶ Διοιχήσεως Δημοσίων Κτημάτων», ὅπως αὐτὸ τροποποιήθης κε καὶ συμπληρώθηκε μὲ τὸν Α.Ν. 1539/1938 καὶ τὸν Α.Ν. 1540/1938.
- 3. Τες διατάξεις του Α.Ν. 2344/1940 «περὶ αἰγιαλοῦ καὶ παραλίας», ὅπως αὐτὲς τροποποιήθηκαν καὶ συμπληρώθηκαν μὲ τὸ ἄρθρο ὁ τοῦ Α.Ν. 263/1968.
- 4. Τὴν ἀπὸ 30.7.1981 ἔκδεση τῆς Ἐπιτροπῆς Καθορισμοῦ ὁρίων τοῦ αἰγιαλοῦ καὶ παραλίας στὴν περιοχὴ «Ροδίτσες» τοῦ Δήμου Σαμίων, κατ' ἀναμόρρωση τῆς ἀπὸ 7.5.1981 ἐκθάσεως τῆς ἰδιας Ἐπιτροπῆς γιὰ τὴν ίδια περιοχή, σύμφωνα μὲ τἰς ὑποδείξεις τοῦ Γ.Ε.Ν. καὶ τὸ τοπογραφικὸ ὑψομετρικὸ διάγραμμα ποὺ τὴ συνοδεύει καὶ ποὺ συντάχθηκε ἀπὸ τὸν Τοπογράφο Μηχανικὸ Στυλ. Ροδίτη καὶ θεωρήθηκε ἀπὸ τὸν Διευθυντὴ Τ.Υ. στὶς 30.7.1981.
- 5. Το 187.2/393/81/2.7.1981 ἔγγραφο τοῦ Γενικοῦ Ἐπιτελείου Ναυτικοῦ, ἀποφασίζουμε:
- α) Έπικυρώνουμε την ἀπό 30.7.1981 ἔκθεση της Ἐπιτροπής καθορισμού όριογραμμής αίγιαλού καὶ παραλίας καὶ τὸ ἀπό 30.7.1981 θεωρημένο τοπογραφικό ὑψομετρικό διάγραμμα ποὺ συνοξεύει αὐτή, ποὺ ἀφορά τὸν καθορισμό τῶν όριων τοῦ αίγιαλοῦ καὶ τῆς παραλίας στη θέση «Ροδίτσες» τῆς κτηματικής περιφέρειας Δήμου Σαμίων, ἀπό τὸν πάσσαλο 1 μέχρι τῆς θέσεως ΑΑ΄ (πρὸ τοῦ πασσάλου 10).
- β) ᾿Ανακαλοῦμε τὴν ΕΦ 4198/1.12.1980 ἀπόρασή μας,
 σχετικὴ μὲ τὸ ίδιο θέμα.

Ή ἀπόςαση αὐτή, μαζί μὲ τὴν ἀνωτέρω ἔκθεση καὶ τὸ οχεδιόγραμμα ποὺ τὴ συνοδεύει, νὰ δημοσιευθεί στὴν Ἐρημερίδα τῆς Κυδερνήσεως.

Σάμος, 3! Τουλίου 1981

'Ο Νομάρχης ΔΗΜ. ΚΑΡΛΟΣ

ΕΚΘΕΣΗ

Έπιτροπής καθορισμού όριογραμμής αίγιαλού καὶ παραλίας στή θέση «Ροδίτσες» πηριοχής πόλεως Σάμου.

Ή Ἐπιτροπή ποὺ προδλέπεται ἀπὸ τὶς διατάξεις τοῦ ἄρῦρου 10 τοῦ Α.Ν. 1540/1938, ὅπως τροποποιήθηκε ἀπὸ τὸ ἄρθρο ὅ παρ. 2 τοῦ Α.Ν. 263/22.1.1968 γιὰ τὸν καθορισμὸ χίγ αλοῦ καὶ παραλίας, ἀποτελουμένη ἀπὸ τούς:

1. Ιωάννη Σιγανό, Οἰκονομικὸ "Εφορο Σάμου

2. Βενοτσάνο Δημήτριο, Λιμενάρχη Σάμου

3. Άριστομένη Σεχιώτη. Διευθυντή Τεγγικών Υπηρε-

συγκεντρώθηκε στὰ Γραφεία τῆς Οἰκονομικῆς Ἐφορίας Σάμου στὶς 29.7.1981 καὶ προέδηκε στὰ χάραξη τῆς δριογραμμῆς αἰγιαλοῦ καὶ παραλίας στὰν περιοχὰ «Ροδίτσες» Σάμου, ἀναμορρώνοντας τὰν ἀπὸ 7.5.1981 ἔκθεση. Ἡ χάραξη ἔγινε σὲ τοπογραφικὸ διάγραμμα ποῦ συντάχθηκε ἀπὸ τὸν Τοπογράφο Μηχανικὸ Στυλ. Ροδίτη καὶ συνοδεύει τὰν παροῦσα ἔκθεση. Τὸ τοπογραφικὸ διάγραμμα τῆς περιοχῆς ἔχει ἐλεγθεί στὸ ὅπαιθρο γιὰ τὰν ἀκρίδεια τῆς ἀποτυπώσεως καὶ θεωρήθηκε στὶς 20.5.1980 ἀπὸ τὰ Διεύθυνση Τεχνικῶν Ὑπηρεσιῶν Ν. Σάμου.

Ή ἐργασία ἐπσιαλαμβάνεται μετὰ τὴν 7.5.1981, προκειμένου ἡ ὁριογραμμὴ αἰγιαλοῦ καὶ παραλίας περιορισθεῖ στὸ τμῆμα ποὸ ὑποδείχθηκε ἀπὸ τὸ ΓΕΝ μὲ τὸ 187.2/393/81/2.7.1981 ἔγγραφο, δηλαδὴ μέχρι τῆς θέσεως ΑΑ΄ (πρὸ τοῦ πασσάλου 10), διότι τὸ ὑπόλοιπο τμῆμα δὲν είχε ἐπαρκὲς ὑψομιτρικὸ στοιχεῖο. Ἡ χάραξη τῆς γραμμῆς ἔγινε σύμφωνα μὲ τὸν Α.Ν. 2344/1940, «περὶ αἰγιαλοῦ καὶ παραλίας», καὶ ἀροῦ λήρθηκαν ὑπόψη οἱ ὑποδείξεις τοῦ ΓΕΝ, τὸ προαναφερθεν ἔγγραφο τοῦ ΓΕΝ, καθώς καὶ τὸ Φ187.2/457/Σ1664/9.7.1979 ἔγγραφο ἐπίσης τοῦ ΓΕΝ.

Κατόπιν αύτῶν οἱ ὀριογραμμές χαράκτηκαν στὸ τοπογρα-

ρικό διάγραμμα, ώς έξης:

 Ή όριογραμμή αἰγιαλοῦ μὲ κόκκινη συνεχή πολυγωνική γραμμή, οἱ δὲ κορυρὲς 1—10 ἐξασφαλίστηκαν ἀπὸ σταθερὰ

σημεία.


2. Ή όριογραμμή παραλία με κίτρινη συνεχή πολυγωνική γραμμή, οι κορυφές της 1' εως 10' εξασφαλίστηκαν επίσης άπό σταθερά σημεία. Καὶ οι δύο όριογραμμές φθάνουν μέχρι τῆς θέσεως ΛΑ'. Στὸν καθορισμό τῆς ζώνης παραλίας ἔχει λη-θεῖ ὑπόψη ἡ παρ. 5 τοῦ Α.Ν. 2344/1940-καὶ ἡ ΓΝΣΚ 63)/1964, καὶ ἔτσι τὸ πλάτος της όρισθηκε ἴσο μὲ 10 μέτρα, τὰ κτίσματα δὲ ποὺ βρίσκονται μέσα στὸ πλάτος τῆς ζώνης παραλίας ἐξαιρέθηκαν αὐτῆς.

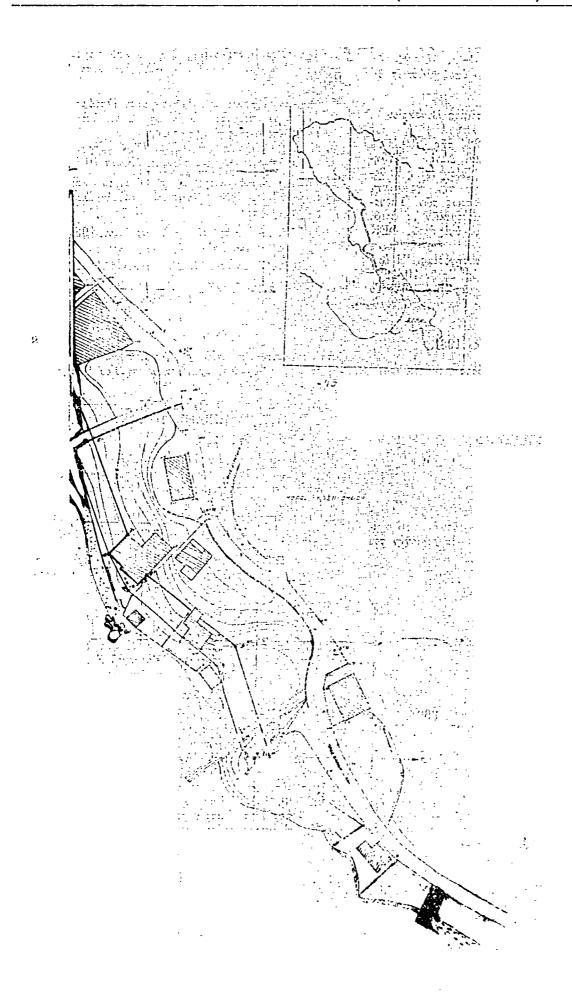
Σάμος, 30 Ίουλίου 1981

'Η 'Επιτροπή 1. ΙΩΑΝ. ΣΙΓΑΝΟΣ

2. ΔΗΜΗΤΡΙΟΣ ΒΕΝΕΤΣΑΝΟΣ

3. ΑΡΙΣΤ, ΣΕΧΙΩΤΗΣ





ANAKOINQTEIT

(6)

Περὶ παρακαταθέτεως διὰ τοῦ ὑπὶ ἀριθ. 641224 τῆς 8.10.1981 καθορισθείσης ὁριστικῆς ἀποζημιώτεως διὰ ἀπαλλοτρίωσιν εἰς Κότσινα Λήμνου.

Ο Ἰωάννης Άθανασίου Βαρύτης, κάτοικος Βυσσαρίου 9, ἸΙλιούπολις, κατέθεσεν παρά τῆ συμεολαιογράςω ᾿Αθηνῶν Χαρίκλεια Τσικάρη, τὸ ὑπ᾽ ἀριθμὸν 641224 τῆς 8.10.1981 γραμμάτιον Ταμείου Παρακαταθηκῶν καὶ Δανείων ᾿Αθηνῶν, ποσοῦ δραγμῶν 116.910 εἰς δ ποσὸν ἀπέρχεται ἡ καθορισθείσα ὁριστικὴ τιμὴ ἀποζημιῶσεως διὰ τὴν γενομένην ἀπαλλοτρίωσιν κατόπιν τῆς κοινῆς ἀποφάσεως τῶν Ὑπουργῶν Προεδρίας τῆς Κυθερνήσεως καὶ Οἰκονομικῶν ὑπ᾽ ἀριθ. Τ. 1169/2298/79, δημοσιευθείσα εἰς τὸ ὑπ᾽ ἀριθ. ΦΕΚ 377/79, ττῦχος Δ΄, ἐκτάσεως μ2 2599 εἰς θέσιν Κότσινα Λήμνου πρὸς ἀνέγερσιν Εενοδοχείου Γ΄ κατηγορίας. Ἡ ὁριστικὴ τιμὴ μονάδος καθωρίσθη διὰ τῆς ὑπ᾽ ἀριθ. 10/1981 ἀποφάσεως τοῦ Ἐρετείου Αἰγαίου εἰς δραχμὰς 45 ἀνὰ μ2. Τὸ ἄνω ποσὸν κατετέθη ὑπὲρ τῶν δικαστικῶς ἀναγνωρισθησομένων δικαιούχων.

Έν 'Αθήναις τῆ 8 'Οπτωβρίου 1981

Ο Πληρεξούσιος Δικηγόρος ΣΩΤΗΡΙΟΣ Σ. ΦΑΚΑΡΗΣ

('Αριθ. τριπλ. 35678/81 τοῦ ΙΗ' Δημ. Ταμ. 'Αθηνών)

$\square \ O \ A \ E \ O \ \Delta \ O \ M \ I \ A$

ATATMATA

(7)

Περί καθορισμού των όρων καὶ περιορισμών δομήσεως έγκριθέντος χώρου πρὸς ἀνέγερσιν Σχολείου εἰς περιοχήν τοῦ ρυμοτομικού σχοδίου Θεσσαλονίκης.

Ο ΠΡΟΕΔΡΟΣ ΤΗΣ ΕΛΛΗΝΙΚΗΣ ΔΗΜΟΚΡΑΤΙΑΣ

Εχοντες ύπ' όψει:

- 1. Τὰς διατάξεις τοῦ ἀπὸ 17 Ἰουλίου 1923 Ν. Δ/τος «περὶ σχεδίων πόλεων κ.λπ.», ὡς μεταγενεστέρως ἐτροποποιήδησαν καὶ συνεπληρώθησαν καὶ εἰδικώτερον τοῦ ἄρθρου 9
- 2. Τὰς διατάξεις τοῦ Ν.Δ. 8/1973 «περὶ ΓΟΚ», ὡς ἐτροποποιήθη διὰ τοῦ Ν.Δ. 205/1974 (ΦΕΚ. 363/A) καὶ εἰδικώτερον τῶν ἄρθρων 34 (παρ. 1) καὶ 35 (παρ. 1) αὐτοῦ.

3. Τὰς διατάξεις τοῦ Ν. 947/1979 «περὶ οἰκιστικῶν περιοχῶν» (ΦΕΚ 169/Λ) καὶ εἰδικώτερον τοῦ ἄρθρου 62 (παρ. 1) αὐτοῦ.

4. Τὰς ἐιατάξεις τοῦ Ν. 1032/1980 «περὶ συστάσεως Ὑπουργείου Χωροταξίας, Οἰκισμοῦ καὶ Περιδάλλοντος» (ΦΕΚ 57/Α) καὶ εἰἐικώτερον τῶν ἄρθρων 2, 3 καὶ 7 αὐτοῦ.

5. Τὴν ὑπὰ ἀριθ. 357/1980 γνωμοδότησιν τοῦ Συμβουλίου Δημοσίων Έργων (Τμήμα Οίκισμοῦ).

6. Τὴν ὑπ' ἀριθ. 1153/1981 γνωμοδότησιν τοῦ Συμβουλίου τῆς Ἐπικρατείας, προτόσει τοῦ Ὑπουργοῦ Χωροταξίας, Οἰκισμοῦ καὶ Περιβάλλοντος, ἀποφασίζομεν:

"Αρθεον μόνον.

Οί δρει καὶ περιορισμοὶ δομήσεως τοῦ χώρου τοῦ καθορισύντος δι ἀνέγερσιω Σχολείου διὰ τῆς ὑπὶ ἀριθ. Γ. 21388/

1768/31.7.1980 ἀπορώσεως τοῦ Ὑπουργοῦ Χωροταξίας, Οίκισμοῦ καὶ Περιδάλλοντος «περὶ τροποποιήσεως τοῦ ρυμοτομικοῦ σχεδίου Θεσσαλονίκης διὰ τοῦ καθορισμοῦ χώρου δι' ἀνέγερσιν Σχολείου» (ΦΕΚ 516/Δ) ὁρίζονται ὡς ἀκολούθως:

1. Οἰκοδομικὸν σύστημα: Πανταχόθεν ἐλεύθερον.

2. Μέγιστον ποσοστόν καλύψεως είκοσι ἐπὶ τοῖς ἐκατόν (20%) τῆς ἐπιφανείας τοῦ χώρου.

3. Μέγιστον ύψος όκτὼ καὶ ήμισο (8,5) μέτρα.

4. Συντελεστής δομήσως τέσσαρα δέκατα (0,4).

Είς τὸν Ὑπουργόν Χωροταξίας, Οἰκισμοῦ καὶ Περιδάλλικησος, ἀνατίθεμεν τὴν δημοσίευσιν καὶ ἐκτέλεσιν τοῦ παρόντος Διατάγματος.

Έν 'Αθήναις, τη 28 Σεπτεμέριου 1981 Ο ΠΡΟΕΔΡΟΣ ΤΗΣ ΔΗΜΟΚΡΑΤΙΑΣ

ΚΩΝΣΤΑΝΤΙΝΟΣ Γ. ΚΑΡΑΜΑΝΑΗΣ

Περὶ τροποποιήσεως ἐνίων ὅρων καὶ περιορισμῶν ἐομήσεως οἰκοπέδων τινῶν τοῦ ρυμοτομικοῦ σχεδίου Βάρης (᾿Αττι-κῆς).

Ο ΠΡΟΕΔΡΟΣ ΤΗΣ ΕΛΛΗΝΙΚΗΣ ΔΗΜΟΚΡΑΤΙΑΣ

Έχοντες ὑπ' ὄψει:

1. Τὰς διατάξεις τοῦ ἀπὸ 17 Τουλίου 1923 Ν. Δ/τος «περὶ σχεδίων πόλεων κλπ.». ὡς μεταγενεστέρως ἐτροποποιήθησαν καὶ συνεπληρώθησαν καὶ εἰδικώτερον τῶν ἄρθρων 9 καὶ 11 αὐτοῦ.

2. Τὰς διατάξεις τοῦ Ν. 947/1979 «περὶ οἰκιστικῶν περιοχῶν» (ΦΕΚ 169/Α) καὶ εἰδικώτερον τοῦ ἄρθρου 62

(παρ. 1) αὐτοῦ.

3. Τάς διατάξεις του Ν. 1032/1980 «περὶ συστάσεως Υπουργείου Χωροταξίας, Οίκισμου καὶ Περιδάλλοντος» (ΦΕΚ 57/Α) καὶ είδικώτερον τῶν ἄρθρων 2, 3 καὶ 7 αὐτοῦ.

4. Τήν ὑπ' ἀριθ. 129/1981 γνωμοδότησιν τοῦ Σομέου-

λίου Δημοσίων "Εργων (Τμήμα Οίκισμοῦ).

5. Τὴν ὑπ' ἀριθ. 894/1981 γνωμοδότησιν τοῦ Συμεουλίου τῆς Ἐπικρατείας, προτάσει τοῦ Ὑπουργοῦ Χωροταξίας, Οἰκισμοῦ καὶ Περιεάλλοντος, ἀποφασίζομεν:

"Αρθρον μόνον.

Είς τὰ οἰκόπεδα τοῦ ρυμοτομικοῦ σχεδίου Βάρης ('Αττικής) τὰ κείμενα ἐντὸς τμημάτων τῶν ὑπ' ἀριθ. VII καὶ ΙΧ οἰκοδομικῶν τετραγώνων ἐμφαινομένων δι' ἐρυθρᾶς διαγοαμμίσεως εἰς τὸ ὑπὸ τοῦ 'Αναπληρωτοῦ Γενικοῦ Διευθυντοῦ Οἰκισμοῦ θεωρημένον διὰ τῆς ὑπ' ἀριθ. Γ. 39.374/1981 πράξεως αὐτοῦ σχετικὸν πρωτότυπον διάγραμμα ὑπὸ κλίμακα 1:2.000, τοῦ ὁποίου συνοπτικὸν ἀντίτυπον δημοσιεύεται μετὰ τοῦ παρόντος, ἐπιτρέπεται ἡ ἀνέγερσις πλὴν τῶν κατοικιῶν καὶ καταστημάτων ἄνευ αὐξήσεως τοῦ συντελεστοῦ δομήσεως καὶ τῶν λοιπῶν ὅρων δομήσεως αὐτῶν.

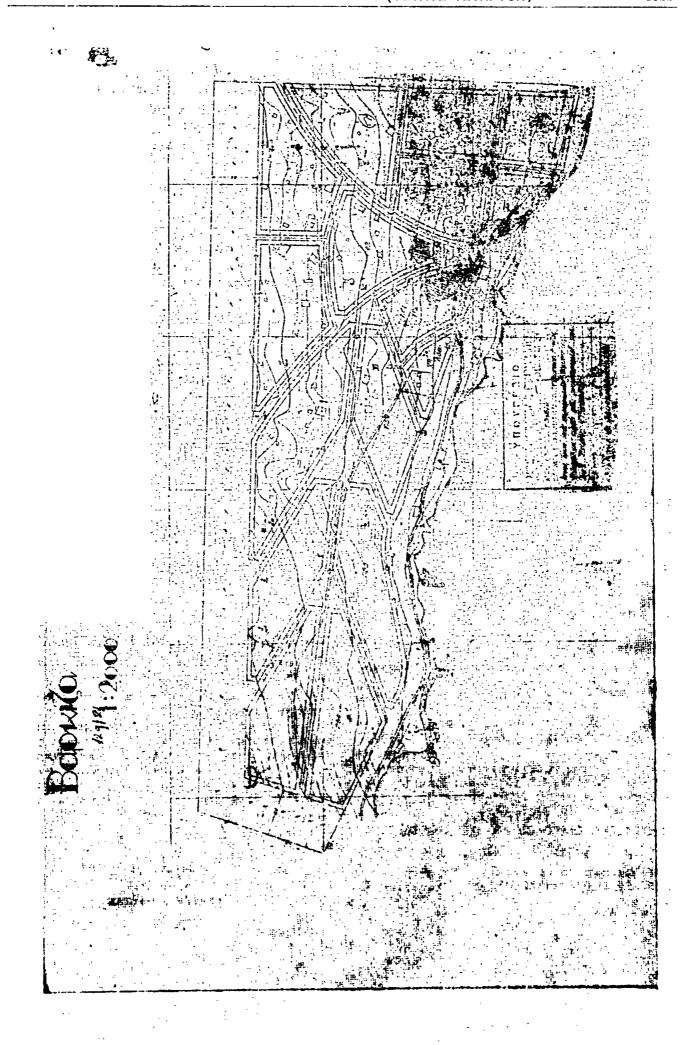
Είς τὸν Ὑπουργὸν Χωροταξίας. Οίκισμοῦ καὶ Περιδάλλοντος, ἀνατίθεμεν τὴν δημοσίευσιν καὶ ἐκτέλεσιν τοῦ παρόντος Διατάγματος.

Έν Άθηναις τη 22 Σεπτεμερίου 1981

Ο ΠΡΟΕΔΡΟΣ ΤΗΣ ΔΗΜΟΚΡΑΤΙΑΣ

ΚΩΝΣΤΑΝΤΙΝΟΣ Γ. ΚΑΡΑΜΑΝΛΗΣ

O YNOYPFOX XQPOTABIAX, OIKIZMOY KAI HEPIBAAAONTOX FEQPFIOS HAYTAX



Περί τροποποιήσεως του άπο 14.12.1970 Δ/τος απερί άναφεωρήσεως των όδων και περιοδιαίτων βοίτμαεως των οικοπέδων τοῦ ρυμοτομικοῦ τχεδίου 'Αγίας Παρασκευής» $(\Phi EK 300/\Delta)$.

Ο ΠΡΟΕΔΡΟΣ ΤΗΣ ΕΛΛΗΝΙΚΗΣ ΔΗΜΟΚΡΑΤΙΑΣ

Έχοντες ὑπ' ὄψει:

- 1. Τὰς διατάξεις τοῦ ἀπὸ 17 Ἰουλίου 1923 Ν. Δ/τος «περί σχεδίων πόλεων κλπ.» ώς μεταγενεστέρως έτροποπο:ήθησαν καὶ συνεπληρώθησαν καὶ είδικώτερον τοῦ ἄρθρου 9 αύτου.
- 2. Τὰς ἐιατάξεις τοῦ Ν. 947/1979 «περὶ οἰχιστιχῶν περιοχών» καὶ εἰδικώτερον τοῦ ἄρθρου 62 (παρ. 1) αὐτοῦ.
- 3. Τάς διατάξεις του Ν. 1032/1980 «περί συστάσεως Υπουργείου Χωροταξίας, Οίκισμοῦ καὶ Περιδάλλοντος» καὶ εἰδικώτερον τῶν ἄρθρων 2 καὶ 3 αὐτοῦ.

4. Τὰν ὑπ' ἀριψ. 306/80 γνωμεδότησιν τοῦ Σομβουλίου Δημεσίων Έργων (Τμπμα Οίκισμοῦ). 5. Τὰν ὑπ' ἀριψ. 1172/1981 γνωμεδότησιν τοῦ Συμβουλίου τῆς Ἐπικρατείας, προτάσει τοῦ Ὑπουργοῦ Χωροταξίας, Οἰκισμοῦ καὶ Πιεριδάλλοντος, ἀπορασίζομεν:

Άρθρον μόνον.

Ή παράγραφος 3 τοῦ ἄρθρου 2 τοῦ ἀπὸ 14.12.1970 Διατάγματος, άντικαθίσταται ώς άκολούθως:

«3. 'Ως οἰχοδομικὸν σύστημα δρίζεται διὰ μέν τὰ οἰχόπεδα τοῦ ἐδαφίου α΄ τῆς παραγράφου 1 τοῦ παρόντος, τὸ πανταχόθεν έλεύθερον, διά δὲ τὰ οἰκόπεδα τῶν έδαρίων β΄ καὶ γ΄ τῆς αὐτῆς παραγράφου 1 τοῦ παρόντος, τὸ συνεχές. Έπιτρέπεται ή έφαρμογή τοῦ πανταχόθεν έλευθέρου οίκοδομικού συστήματος διά τὰ ὡς ἄνω κατὰ παρέκκλισιν οἰκόπεδα τηρουμένων τῶν σχετικῶν, ἐπὶ τοῦ πανταχόθεν ἐλευθέρου συστήματος, διατάξεων του Γενικού Οίκοδομικού Κανονισμού, ήτοι πλάγιαι ἀποστάσεις, κάλυψις, κλπ.».

Είς τὸν Ἰπουργόν Χωροταξίας, Οίχισμοῦ καὶ Περιδάλλοντος, ανατίθεμεν την δημοσίευσιν καὶ ἐκτέλεσιν τοῦ παρόντος Διατάγματος.

'Εν-'Αθήναις τη Ι 'Οκτωβρίου 1981

Ο ΠΡΟΕΔΡΟΣ ΤΗΣ ΔΗΜΟΚΡΑΤΙΑΣ

ΚΩΝΣΤΑΝΤΙΝΟΣ Γ. ΚΑΡΑΜΑΝΛΗΣ

Ο ΥΠΟΥΡΓΌΣ ΧΩΡΟΤΑΞΙΑΣ, ΟΙΚΙΣΜΟΎ ΚΑΙ ΠΕΡΙΒΑΛΑΟΝΤΟΣ ΓΕΩΡΓΙΟΣ ΠΑΥΤΑΣ

ΑΠΟΦΑΣΕΙΣ

'ApiS. cin. 47700/11890

(10)

Περί επισπεύσεως από τὸ ιΔημόσιο για την έφαρμογή τοῦ έγκεκριμένου σχεδίου πόλεως 'Αθηνών στίς όδους Ξενοπούλου' --- Καμπούρογλου καὶ "Εμπαρ στὴν περιοχὴ 'Ελληνορώσων.

Ο ΥΠΟΥΡΓΟΣ ΧΩΡΟΤΑΞΙΑΣ, ΟΙΚΙΣΜΟΥ ΚΑΙ ΠΕΡΙΒΑΛΛΟΝΤΟΣ

Έχοντας ὑπόψη:

1) Το ρομοτομικό σχέδιο 'Αθηνών όπως έχει έγκριθεί δυνάμει τοῦ ἀπὸ 16.9.81 (ΦΕΚ 518Δ/81) διατάγματος ρυμο-TOLLIAG.

- 2) Τὶς διατάξεις τοῦ Ν.Δ. 17.7.1923 «περὶ σχεδίων πόκεων, κωμών καὶ συνεικισμών τοῦ Κράτους καὶ οἰκοδομής αὐτών» (ΦΕΚ 228/16.8.23).
- 3) Τὶς διατάξεις τοῦ Ν. 653/77 «περὶ ὑποχρεώσεως τῶν παροδίων ιδιοκτητών κ.λπ. (ΦΕΚ 214/5.8.77 τ. A')».
- 4) Τίς διατάξεις του Ν. 1032/80 «περί συστάσεως του Υπ. ΧΟΗ», ἀποφασίζουμε:
- α) Τὴν ἐπίσπευση ἀπὸ τὸ Δημόσιο γιὰ τὴν ἐφαρμογὴ τοῦ έγκεκριμένου σχεδίου πόλεως Αθηνών στὶς όδους Ξενοπούλου Καμπούρογλου καὶ Τέμπαρ στὴν περιοχή Έλληνορώσων σὲ ἐφαρμογή του παραπάνω διατάγματος ρυμοτομίας την όποία καὶ χαρακτηρίζουμε ἐπειγούσης ἀνάγκης.

6) Την κατάρτιση των στοιχείων προδικασίας που προδλέπονται ἀπό τὸ ἄρθρο 5 τοῦ Ν. 653/77 γιὰ νὰ κινηθεῖ ἡ δίκη καθορισμού των αποζημιώσεων για τὶς ίδιοκτησίες που ρυμο-

τεμούνται.

Ή ἀπόραση αὐτὴ νὰ ἐπμοσιευθεῖ στὴν ἐφημερίδα τῆς Κυδερνήσεως.

'Αθηναι, 22 Σεπτεμδρίου 1981

Ο ΥΠΟΥΡΓΟΣ **ΓΕΩΡΓΙΟΣ ΠΑΥΤΑΣ**

'Aşı9. oiz. 47693/11883

(11)

Περί έπισπεύσεως ἀπὸ τὸ Δημόσιο γιὰ τὴν ἐφαρμογὴ τοῦ ἐγκεκριμένου σχεδίου πόλεως 'Αθηνών στὶς όδους Λ. Ριανκούρ, Πάγκα Γερουλάνου και Λασκαρίδου στην περιοχή Γηροχομείου.

Ο ΥΠΟΥΡΓΟΣ ΧΩΡΟΤΑΞΙΑΣ, ΟΙΚΙΣΜΟΥ ΚΑΙ ΠΕΡΙΒΑΛΛΟΝΤΟΣ

Έχοντας ὑπόψη:

- 1) Το ρυμοτομικό σχέδιο 'Αθηνών όπως έχει έγκριθεί δυνάμει τοῦ ἀπό 15.9.81 (ΦΕΚ 509Δ/81) διατάγματος ρυμοτομίας.
- 2) Τὶς ἐ:ατάξεις τοῦ Ν.Δ. 17.7.1923 «περὶ σχεδίων πόλεων, κωμών καὶ συνοικισμών του Κράτους καὶ οἰκοδομής αύτῶν» (ΦΕΚ 228/16.8.23).
- 3) Τίς διατάξεις το Ν. 653/77 «περὶ ὑποχρεώσεως τῶν παροδίων ιδιοκτητών κ.λπ. (ΦΕΚ. 214/5.8.77 τ. Α΄).
- 4) Τὶς διατάξεις τοῦ Ν. 1032/80 «περὶ συστάσεως τοῦ Υπ. ΧΟΠ., ἀποςασίζουμε:
- α) Την επίσπευση από το Δημόσιο για την έφαρμογή τοῦ έγκεκριμένου σχεδίου πόλεως 'Αθηνών στίς όδους Λ. Ριανκούς Πάγκα Γερουλάνου καὶ Λασκαρίδου στην περιοχή Γηροχομείου σε εςαρμογή του παραπάνω διατάγματος ρυμοτομίας την όποία και χαρακτηρίζουμε ἐπειγούσης ἀνάγκης.

δ) Τὴν κατάρτιση τῶν στοιχείων προδικασίας ποὺ προδλέπονται από το αρθρο 5 του Ν. 653/77 για να κινηθεί ή δίκη καθορισμού των αποζημιώσεων για τὶς ίδιοκτησίες που ρυμο-

TOMOSVTA!.

Η ἀπός αυτη αυτή νὰ δημοσιευθεί στην Έρημερίδα της Κυδερνήσεως.

Αθήναι, 24 Σεπτεμβρίου 1981

Ο ΥΠΟΥΡΓΟΣ

ΓΕΩΡΓΙΟΣ ΠΑΥΤΑΣ