

ΕΦΗΜΕΡΙΣ ΤΗΣ ΚΥΒΕΡΝΗΣΕΩΣ

ΤΗΣ ΕΛΛΗΝΙΚΗΣ ΔΗΜΟΚΡΑΤΙΑΣ

ΑΘΗΝΑ 7 ΑΥΓΟΥΣΤΟΥ 1991

ΤΕΥΧΟΣ ΤΕΤΑΡΤΟ

2

3

ΑΡΙΘΜΟΣ ΦΥΛΛΟΥ **570**

ΠΕ<u>ΡΙΕΧΟΜΕ</u>ΝΑ ΑΝΑΔΑΣΩΣΕΙΣ ΑΠΟΦΑΣΕΙΣ

Κήρυξη αναδασωτέας έκτασης (0,090 στρ.) στη θέση Βαθράκι Περιφερείας Δήμου Μάνδρας Δυτ. Αττικής.
Κήρυξη αναδασωτέας έκτασης (2600 στρ.) στη θέση Κρύο Πηγάδι Περιφερείας Δήμου Βιλίων Δυτ. Αττικής
Κήρυξη αναδασωτέας έκτασης (0,353 στρ.) στη θέση Μαζαρέκα Περιφερείας Δήμου Μάνδρας Δυτ. Αττικής.
Κήρυξη αναδασωτέας έχτασης (0,686 στρεμ.) στη θέση Κιάφα Περιφερείας Δήμου Μάνδρας Δυτ. Αττιχής.

ΠΟΛΕΟΔΟΜΊΑ

AIIOWAZEIZ	
Χαρακτηρισμός ως διατηρητέου του κτιρίου που λειτουργεί ως Νοσοχομείο Αφροδισίων Νοσημάτων, στην οδό Χαλκιδικής στη Θεσσαλονίκη και καθορισμός ειδικών όρων προστασίας και πε-	
ριορισμών δόμησης στον περιβάλλοντα χώρο αυτού	5
Αναχαθορισμός ορίων αρτιότητας οιχοπέδων στη περιοχή ΚΟΡ-	
ΜΠΙ Β΄ κατοικίας του Δήμου Βάρης.	6

ΑΝΑΔΑΣΩΣΕΙΣ ΑΠΟΦΑΣΕΙΣ

Αριθ. 1216
Κήρυψη συσβασωτέρε έντασης (0.090 στο) στη θέση Βυθούω Πουρ

Κήρυξη αναδασωτέας έκτασης (0,090 στρ.) στη θέση Βαθράκι Περιφερείας Δήμου Μάνδρας Δυτ. Αττικής.

Ο ΝΟΜΑΡΧΗΣ ΔΥΤ. ΑΤΤΙΚΗΣ

Έχοντας υπόψη:

1. Τις διατάξεις του Ν. 3200/55 «περί διοιχητικής αποκέντρωσης,

όπως τροποποιήθηκε και συμπληρώθηκε μεταγενέστερα με το $N.\Delta.\ 532/70.$

- 2. Τις διατάξεις του άρθρου $117~{\rm pap.}~3$ του Συντάγματος της Χώρρας.
- 3. Τις διατάξεις του N. 998/79 «περί προστασίας των Δασών κ.λπ.» και ειδικότερα:
 - α) του άρθρου 41. β) του άρθρου 38.
 - 4. Τις διατάξεις του Υπουργείου Γεωργίας:
- α) 160417/1180/8.7.80, β) 182447/3049/24.9.80, την 656/4.7.91 πρόταση του δασαρχείου Αιγάλεω και την σχετική έκθεση αυτοψίας από τις οποίες προκύπτει ότι η δασική βλάστηση καταστράφηκε από εκχέρσωση, αποφασίζουμε:

Κηρύσσουμε αναδασωτέα με σχοπό τη διατήρηση του χαραχτήρα του δάσους, ώστε ν' αποχλεισθεί η διάθεση του για άλλο προορισμό πλην δασιχού, δασιχή έχταση 0.090 στρέμ., που βρίσχεται στη θέση 0.090 περιφερείας 0.090 Μάνδρας χαι έχει όρια:

Ανατολικά: Με δάσος Πεύκης.

Δυτικά: Με δασική έκταση.

Βόρεια: Με δασική έκταση.

Νότια: Με δάσος Πεύκης, όπως φαίνεται στο συνημμένο διάγραμμα που αποτελεί αναπόσπαστο μέρος της απόφασης αυτής.

H καταστραφείσα δασική βλάστηση θα αποκατασταθεί με φυσική αναγέννηση.

Η απόφαση αυτή να δημοσιευθεί στην Εφημερίδα της Κυβερνήσεως.

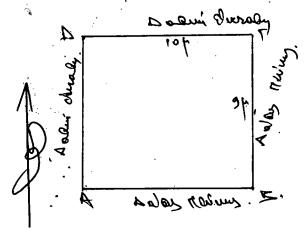
Αιγάλεω, 29 Ιουλίου 1991

Ο Νομάρχης ΑΘ. Κ. ΜΠΟΥΡΑΣ

ΣΧΕΔΙΑΓΡΑΜΜΑ

EKTAENE NOU ENXOPORMEN. KAL KNOUESTAL AVASSENTER ETN Junes anglist vor land John Sixolgan Avlageon nover Temples sulggeon. nast

Kain. 1:50000 בדס בחבום שבויפום in BEEN THE CHALLETTECHS EXTREMS



B, T, A, A ... H avada suite EKTACH EL Basou με κλίμ: 1:1.200....

Avnuel 67nv .121b. 129- 7-198 Anddain Tou Nopapin Aut. Attitude



AEEN AVALONEUTEUS ÉNTOLONS

a GUYTALKTHE

BERPEITAL

Acxidew29 - 7 ALXalew - 198 Aaci. Αριθ. 1335

(2)

Κήρυξη αναδασωτέας έκτασης (2600 στρ.) στη θέση Κρύο Πηγάδι Περιφερείας Δήμου Βιλίων Δυτ. Αττικής.

Ο ΝΟΜΑΡΧΗΣ ΔΥΤ. ΑΤΤΙΚΗΣ

Έχοντας υπόψη:

- 1. Τις διατάξεις του $N.\,3200/55$ «περί διοικητικής αποκέντρωσης, όπως τροποποιήθηκε και συμπληρώθηκε μεταγενέστερα με το $N.\Delta.\,532/70.$
- 2. Τις διατάξεις του άρθρου $117~{\rm pap.}~3$ του Συντάγματος της Χώρας.
- 3. Τις διατάξεις του N. 998/79 «περί προστασίας των Δασών κ.λπ.» και ειδικότερα:
 - α) του άρθρου 41. β) του άρθρου 38.
 - 4. Τις διατάξεις του Υπουργείου Γεωργίας:
- α) 160417/1180/8.7.80, β) 182447/3049/24.9.80, την 2412/12.7.91 πρόταση του δασαρχείου Αιγάλεω και την σχετική έκθεση αυτοφίας από τις οποίες προκύπτει ότι η δασική βλάστηση καταστράφηκε από πυρκαγιά, αποφασίζουμε:

Κηρύσσουμε αναδασωτέα με σχοπό τη διατήρηση του χαραχτήρα του δάσους, ώστε ν' αποχλεισθεί η διάθεση του για άλλο προορισμό πλην δασιχού, δασιχή έχταση 2.600 στρεμ. εχτός των αγροτ. εχτάσεων που τυχόν είναι μέσα σ' αυτή, που βρίσχεται στη θέση Κρύο Πηγάδι περιφερείας Δήμου Βιλίων χαι έχει όρια:

Ανατολικά: Με δάσος χαλεπίου Πεύκης.

Δυτικά: Με δάσος χαλεπίου Πεύκης.

Βόρεια: Με δάσος χαλεπίου Πεύκης.

Νότια: Με δάσος χαλεπίου Πεύκης, όπως φαίνεται στο συνημμένο διάγραμμα που αποτελεί αναπόσπαστο μέρος της απόφασης αυτής.

H καταστραφείσα δασική βλάστηση θα αποκατασταθεί με φυσική αναγέννηση.

Η απόφαση αυτή να δημοσιευθεί στην Εφημερίδα της Κυβερνήσεως.

Αιγάλεω, 29 Ιουλίου 1991

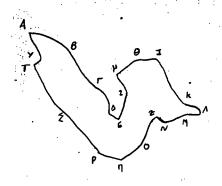
Ο Νομάρχης ΑΘ. Κ. ΜΠΟΥΡΑΣ


ΣΧΕΔΙΑΓΡΑΜΜΑ

Lerraens nou .. Kanke..... nac unpieseral avadaeuren em den . Koja. Mongasi.... napiaxis. Bijiwi. - Papro leppavoi

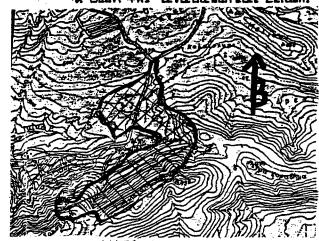
> Andenaepa Xapin Viu 1:50000 ero onoia

Kill 1:50000 eto anoia taiveral n Bien the avalagementale





Avnice GTOV 1335. 129- 9- 1981 Anddown tou Nohapan Aut. Atticus



DEEN QUALALLITERS ÉLITARES

A110784 11 - 7 - 1901

a cyutaktne

Towaster Daragoria

BESPEITAI

ALYahew 29 - 4 - 1981

Augasew 29 - 7-1981

ALZahem 1/-7-198

O Aquapune

O Nohaoxne

D. WEGE Aceu

K. Mnospas

Callagrayos.

Αριθ. 1224

(3) $\overline{ ext{Κήρυξη αναδασωτέας}}$ έκτασης (0.353 στρ.) στη θέση Μαζαρέκα Περιφερείας Δήμου Μάνδρας Δυτ. Αττικής.

Ο ΝΟΜΑΡΧΗΣ ΔΥΤ. ΑΤΤΙΚΗΣ

Έχοντας υπόψη:

- 1. Τις διατάξεις του Ν. 3200/55 «περί διοιχητικής αποχέντρωσης, όπως τροποποιήθηκε και συμπληρώθηκε μεταγενέστερα με το $N.\Delta.$ 532/70.
- 2. Τις διατάξεις του άρθρου 117 παρ. 3 του Συντάγματος της Χώ-
- 3. Τις διατάξεις του N.998/79 «περί προστασίας των Δασών χ.λπ.» και ειδικότερα:
 - α) του άρθρου 41, β) του άρθρου 38.
 - 4. Τις διατάξεις του Υπουργείου Γεωργίας:
- α) 160417/1180/8.7.80, β) 182447/3049/24.9.80, την 2021/8.7.91 πρόταση του δασαρχείου Αιγάλεω και την σχετική έκθεση αυτοψίας από τις οποίες προχύπτει ότι η δασιχή βλάστηση χαταστράφηκε από εκχέρσωση, αποφασίζουμε:

Κηρύσσουμε αναδασωτέα με σχοπό τη διατήρηση του χαραχτήρα του δάσους, ώστε ν' αποκλεισθεί η διάθεση του για άλλο προορισμό πλην δασιχού, δασική έκταση 0,353 στρεμ., που βρίσκεται στη θέση Μαζαρέκα περιφερείας Δήμου Μάνδρας και έχει όρια:

Ανατολικά: Με δάσος χαλεπίου Πεύκης.

Δυτικά: Με δάσος χαλεπίου Πεύκης.

Βόρεια: Με χωματόδρομο και δάσος χαλεπίου Πεύκης.

Νότια: Με δάσος χαλεπίου Πεύχης, όπως φαίνεται στο συνημμένο διάγραμμα που αποτελεί αναπόσπαστο μέρος της απόφασης αυτής.

Η χαταστραφείσα δασική βλάστηση θα αποχατασταθεί με φυσική αναγέννηση.

Η απόφαση αυτή να δημοσιευθεί στην Εφημερίδα της Κυβερνήσεως.

Αιγάλεω, 29 Ιουλίου 1991

Ο Νομάρχης ΑΘ. Κ. ΜΠΟΥΡΑΣ

ΣΧΕΔΙΑΓΡΑΜΜΑ


Euzaens nou .. Eux 926 mille .. was unpreseras avadacutea on BEEN Melafithin in Town neprawish for Himsons xun. Ausencinogo Cucindio

17.00 m Dagers

Andenacha Xcipin Κλιμ. 1:50000 στο οποίο Φαίνεται n Bigh The avaloabutique extagns

... ABCAEZA ... H ava Sa swied EKTAGN EL BASON 353 25 ch. με κλιμ: 1: 400

Avnuel 67nv 1224 129 f- 1991 Απόφαιο του Νομάρνη Δυτ. Αττικώς



BEEN QUELQUEUTEDE ÉNTOLENS

Capple Mar. H. - 6

GEOPEITAL

ALXalew 29-7-1991

Ο Νομάρχης

Acxadew 29 - 7 - 1991

ALZailem 8-4-1991

D ANZUC

is. Koappaolund

(4)

Αριθ. 1215

Κήρυξη αναδασωτέας έκτασης (0,686 στρεμ.) στη θέση Κιάφα Περιφερείας Δήμου Μάνδρας Δυτ. Αττικής.

Ο ΝΟΜΑΡΧΗΣ ΔΥΤ. ΑΤΤΙΚΗΣ

Έχοντας υπόψη:

- 1. Τις διατάξεις του $N.\,3200/55$ «περί διοικητικής αποκέντρωσης, όπως τροποποιήθηκε και συμπληρώθηκε μεταγενέστερα με το $N.\Delta.\,532/70.$
- 2. Τις διατάξεις του άρθρου $117~{\rm pap.}~3$ του Συντάγματος της Χώρας.
- 3. Τις διατάξεις του N. 998/79 «περί προστασίας των Δασών κ.λπ.» και ειδικότερα:
 - α) του άρθρου 41. β) του άρθρου 38.
 - 4. Τις διατάξεις του Υπουργείου Γεωργίας:
- α) 160417/1180/8.7.80, β) 182447/3049/24.9.80, την 2025/4.7.91 πρόταση του δασαρχείου Αιγάλεω και την σχετική έκθεση αυτοψίας από τις οποίες προκύπτει ότι η δασική βλάστηση καταστράφηκε από εκχέρσωση, αποφασίζουμε:

Κηρύσσουμε αναδασωτέα με σχοπό τη διατήρηση του χαραχτήρα του δάσους, ώστε ν' αποχλεισθεί η διάθεση του για άλλο προορισμό πλην δασιχό, δασιχή έχταση 0,686 στρεμ., που βρίσχεται στη θέση Κιάφα περιφερείας Δήμου Μάνδρας χαι έχει όρια:

Ανατολικά: Με χωματόδρομο και συνέχεια με δάσος από πουρνάρια και Πεύκα.

Δυτικά: Με δάσος από πουρνάρια και χαλέπιο Πεύκη.

Βόρεια: Με δάσος από πουρνάρια και χαλέπιο Πεύκη.

Νότια: Με δάσος από πουρνάρια και χαλέπιο Πεύκη, όπως φαίνεται στο συνημμένο διάγραμμα που αποτελεί αναπόσπαστο μέρος της απόφασης αυτής.

Η καταστραφείσα δασική βλάστηση θα αποκατασταθεί με φυσική αναγέννηση.

Η απόφαση αυτή να δημοσιευθεί στην Εφημερίδα της Κυβερνήσεως.

Αιγάλεω, 29 Ιουλίου 1991 Ο Νομάρχης ΑΘ. Κ. ΜΠΟΥΡΑΣ

ΣΧΕΔΙΑΓΡΑΜΜΑ

길

Extaens nou taxperionat sofferical unpieceral avasacutea em den kiaga. nepiexis 4 por Mars Mara Hana Niugao cou Mixa

16,0).

Aasos Ano nocyvirus & Neiner.

44,0).

6,0).

189 3

2 2 2 2 3

38.0).

Advers and nocyvirus & Neiner.

Andenacha Xapm Kliu. 1:50000 eto onolo faireta n Béen ens avadaeuteas Extaens

MANAPI

ΑΒΓΑΑ Η αναδα εωτέα εκταιη εμβαδού **68**6 ε μ με κλιμ: 1:500

Avnuer ETNV 1215. 129- 7- 1991 Andows Tou Nopapen Aut. Attivus DEEN AVERSACUTEAC ENTAINS

Garcina 11-6-1991

ם בשנידם צדקב

Toxing Coxings

BESPEITA!

Arxalew 29 - 4 - 1991

O Nopaaxas

Acyalew 29 - 7-1991

1991 - F- 1991

11 0 Apeapras

Kanakanitas

Whole Leavers in

ΠΟΛΕΟΔΟΜΙΑ ΑΠΟΦΑΣΕΙΣ

Αριθ. 4244

(5)

Χαραχτηρισμός ως διατηρητέου του χτιρίου που λειτουργεί ως Νοσοκομείο Αφροδισίων Νοσημάτων, στην οδό Χαλχιδικής στη Θεσσαλονίκη και καθορισμός ειδικών όρων προστασίας και περιορισμών δόμησης στον περιβάλλοντα χώρο αυτού.

Ο ΥΠΟΥΡΓΟΣ ΜΑΚΕΔΟΝΙΑΣ - ΘΡΑΚΗΣ

Έχοντας υπόψη:

- 1. Τις διατάξεις:
- α) Του N.~1577/1985 (ΦΕΚ 210/A) «Γενικός Οικοδομικός Καθορισμός» και ειδικότερα των άρθρων 3 και 4 αυτού, όπως τροποποιήθηκε μεταγενέστερα (άρθρο 1~N.~1772/1988 ΦΕΚ 91/A).
- β) Των Π.Δ/των 358/1986 (ΦΕΚ 158/A), 92/1987 (ΦΕΚ 51/A) και 492/1988 (ΦΕΚ 224/A) για τις αρμοδιότητες και τον Οργανισμό του υπουργείου Βόρειας Ελλάδας, αντίστοιχα.
- 2. Την απόφαση Υ. 704/19.8.88 (ΦΕΚ 575/Β΄) του Πρωθυπουργού για τη μετονομασία του Υ.Β.Ε. σε Υπουργείο Μακεδονίας Θράκης.
- 3. Την 52/1990 απόφαση του Δημοτικού Συμβουλίου Δήμου Θεσσαλονίκης.
- 4. Την 1082/1990 απόφαση του Δημοτικού Συμβουλίου Δήμου Θεσσαλονίκης με την οποία κρίνει αβάσιμες τις υποβληθείσες ενστάσεις.
- 5. Την Α.Π. 6/22.5.1991 Γνωμοδότηση του Συμβουλίου Χωροταξίας Οιχισμού και Περιβάλλοντος του Υπουργείου Μακεδονίας Θράκης.
- 6. Την από 26.6.1991 αιτιολογική έκθεση της Δ /νσης Πολιτισμού του Υπουργείου Μακεδονίας Θράκης.
- 7. Την από 4.7.1991 απόφαση του Διοικητικού Συμβουλίου του Νοσοκομείου Αφροδισίων Νοσημάτων σε σχέση με την παραπάνω αιτιολογική έκθεση.
- 8. Το Α.Π. 493/6.2.91 έγγραφο της Δ/νσης Περιβάλλοντος και Χωροταξίας Κεντρικής Μακεδονίας, αποφασίζουμε:
- 1. Χαραχτηρίζουμε ως διατηρητέο το χτίριο στο οποίο στεγάζεται το Νοσοχομείο Αφροδισίων Νοσημάτων, στην οδό Χαλχιδιχής Θεσσαλονίχη, διότι πρόχειται για ένα αξιόλογο νεοχλασσιχό χτίριο με ενδιαφέροντα αρχιτεχτονιχά στοιχεία.

Είναι διόροφο με ημιυπόγειο με την κορφή της τετράρριχτης ξύλινης κεραμοσκεπής στέγης που σχηματίζεται, μικρή σοφίτα.

Τα πλαίσια των ανοιγμάτων και οι γωνίες του κτιρίου έχουν ψευδοπαραστάδες με ιωνικό επίκρανο στον όροφο.

Ιδιαίτερο ενδιαφέρον παρουσιάζει η είσοδός που τονίζεται από τη στε-

- γασμένη σχάλα ανόδου πάνω από την οποία υπάρχει μπαλχόνι με μπαλούστρες.
- 2. Καθορίζουμε ειδιχούς όρους προστασίας και περιορισμούς δόμησης στον περιβάλλοντα χώρο του ανωτέρω κτιρίου ως εξής:
- α) Επιβάλλεται αδόμητη ζώνη $AB\Gamma\Delta E\Theta$ όπως φαίνεται στο τοπογραφικό διάγραμμα που συνοδεύει την απόφαση.
- β) Στην αδόμητη ζώνη εκτός του διατηρητέου θα παραμείνουν το κτίριο διοίκησης που σημειώνεται στο επισυναπτόμενο τοπογραφικό με τα στοιχεία ΑΙΚΑΜΝΞΟΑ ως και το κτίριο στέγασης του ηλεκτροπαραγωγού ζεύγους που σημειώνεται με τα στοιχεία $\Pi P \Sigma T$.

Όλα τα άλλα κτίσματα θα κατεδαφιστούν.

Στο τμήμα του οικοπέδου ΘΕΖΗΘ όπως φαίνεται στο τοπογραφικό διάγραμμα που επισυνάπτεται, επιτρέπεται η δόμηση με τους παρακάτω όρους:

- γ1) Το νέο κτίριο θα τοποθετηθεί σε απόσταση τουλάχιστον 1,5 μέτρου πίσω από την οικοδομική γραμμή ΘΗ-ΗΖ.
- $\gamma 2)$ Ορίζεται ελάχιστη απόσταση του νέου κτιρίου από διατηρητέο $10\mu.$
 - γ3) Ορίζεται για το οικόπεδο ΑΒΓΔΕΖΗΘΑ.

Ποσοστό χάλυψης 45%.

Συντελεστής δόμησης 1,2.

Μέγιστο ύψος 9,00 μέτρα.

- 3. Στο χαρακτηριζόμενο, ως διατηρητέο κτίριο απαγορεύεται κάθε αλλοίωση καταστροφή των επί μέρους αρχιτεκτονικών και διακοσμητικών στοιχείων του.
- 4. Επιτρέπεται η επισκευή, ο εκσυγχρονισμός των εγκαταστάσεων, η στατική ενίσχυση και η εσωτερική διαρρύθμιση του κτιρίου, εφόσον δεν αλλοιώνεται ο γενικός αρχιτεκτονικός χαρακτήρας του.
- 5. Απαγορεύεται η τοποθέτηση κάθε είδους επιγραφών και διαφημιστικών σ' οποιαδήποτε θέση του κτιρίου. Επιτρέπεται μόνο η τοποθέτηση επιγραφών μικρών διαστάσεων φωτεινών ή μη που πληροφορούν για τη χρήση του κτιρίου.
- 6. Σε οποιαδήποτε επέμβαση στο εξωτερικό και εσωτερικό του διατηρητέου κτιρίου όπως και για την ανοικοδόμηση του νέου κτιρίου απαιτείται η έγκριση επιτροπής Πολεοδομικού και Αρχιτεκτονικού Ελέγχου (Ε.ΠΑ.Ε.).

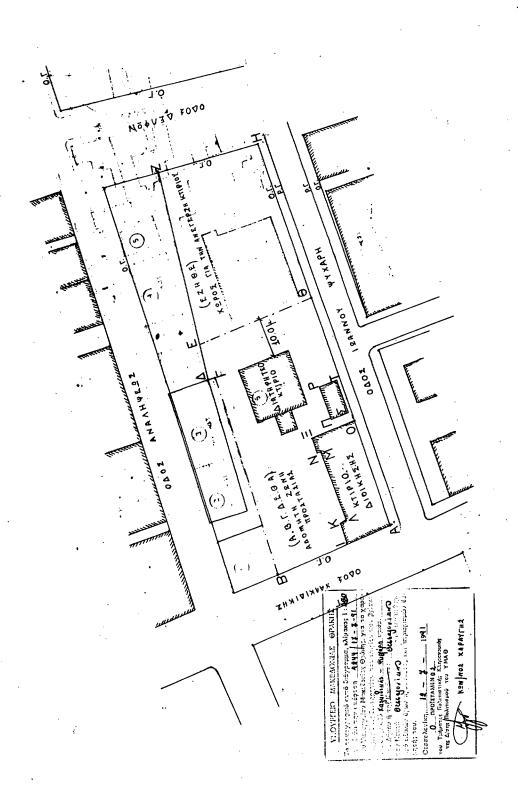
H ισχύς της απόφασης αυτής αρχίζει από τη δημοσίευση της στην Εφημερίδα της Κυβερνήσεως.

Η απόφαση αυτή να δημοσιευθεί στην Εφημερίδα της Κυβερνήσεως.

Θεσσαλονίκη, 17 Ιουλίου 1991

Ο ΥΠΟΥΡΓΟΣ

ΓΕΩΡΓΙΟΣ ΤΖΙΤΖΙΚΩΣΤΑΣ



Αριθ. 355634/817

(6)

Ανακαθορισμός ορίων αρτιότητας οικοπέδων στη περιοχή ΚΟΡΜΠΙ Β΄ κατοικίας του Δήμου Βάρης.

Ο ΝΟΜΑΡΧΗΣ ΠΕΙΡΑΙΑ

Έχοντας υπόψη:

- 1. To N.D/gma ths 17.7/16.8.1923.
- 2. Την παρ. 2 του άρθ. 4 του N.~622/77.
- 3. Το Π.Δ/γμα 183/9.5.86 (ΦΕΚ 70 /τ.Α'/5.6.86).
- 4. Το Ν.Δ/γμα 1147/72 «περί Διοικήσεως Μείζονος Πρωτευούσης».
- 5. Την εγκ. με αριθ. Λ7/13.1/17/11.12.72.
- 6. Το Π.Δ/γμα 910/77 «περί Οργανισμού Υ.Δ.Ε.».
- 7. Τον Ν. 1032/80 «περί ΥΧΟΠ».
- 8. Ton N. 1558/85 «περί Κυβερνήσεως και Κυβερνητικών οργάνων» αρίθ. 24 παρ. 1.
 - 9. Tous N. 1232/82 xai 1235/82.
- 10. Την υπουργική απόφαση 7524/1151/83 (ΦΕΚ 767/B/83).

- 11. Το Π.Δ. της 30.12.88 (ΦΕΚ $132\Delta/88$) περί εγχρίσεως μελέτης Β΄ κατοιχίας στη Περιοχή Κόρμπι Βάρης.
- 12. Την με αριθ. 89/4.6.91 απόφαση του Δ ημ. Συμβουλίου του Δ ήμου Βάρης.
- 13. The geometrish tou N.S. PECQDE and the supedriash the 27.6.91 praxt. 26, aporasizoume:

Εγχρίνεται ο αναχαθορισμός των ορίων αρτιότητας στη περιοχή ΚΟΡΜΠΙ Β΄ κατοιχίας του Δήμου Βάρης με τροποποίηση της παρ. 2 του άρθ. 5 του από $30.12.88~\Pi.\Delta$. ΦΕΚ $132\Delta/3.3.88$ ως εξής:

Κατά παρέχχλιση της προηγούμενης παρ. 1 θεωρούνται άρτια χαι οιχοδομήσιμα τα οιχόπεδα που προχύπτουν από την οριστιχή πράξη εφαρμογής της πολ/χής μελέτης εφόσον έχουν ελάχιστο πρόσωπο 8μ . χαι ελάχιστο εμβαδόν 150 τ. μ .

Η απόφαση αυτή να δημοσιευθεί στην Εφημερίδα της Κυβερνήσεως.

Πειραιάς, 16 Ιουλίου 1991

Ο Νομάρχης ΠΑΝ. ΓΥΦΤΟΥΛΑΣ